








Resumen 5a. Etapa








Tiempo Neutraliz	Lugar	Control Horario	Km Parcial	PC	Km	Km Total
	Colonia		0			0
	Ecilda Paullier		75,8			
	San José		37	45	23	
			39,1	46	30	
			42,3	47	32	
	Trinidad		31,4	48	13	
01:15			225,6			225,6
			41,9	49	22	
	Durazno		36,8	50	30	
			48,1	51	22	
	Florida	7	42	52	22	
00:15			168,8			394,4
	Canelones		51,7			
	Montevideo	8	59,3			
			111			505,4




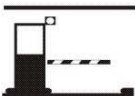



15a Edición Gran Premio del Uruguay 2018 Etapa 5						Hoja N° 1
Vel	Distancia Total	Distancia Parcial	Dirección y Ubicación de la Referencia	Referencia	Información	Hora de Carrera
45	0,000			Intendencia Municipal de Colonia	Largada	00:00:00,00
45	0,3xx			Hacia Montevideo		00:00:xx.xx
45	0,5xx					00:00:xx.xx
45	0,9xx					00:01:xx.xx
45	1,2xx					00:01:xx.xx
45	2,0xx					00:02:xx.xx

15a Edición Gran Premio del Uruguay 2018 Etapa 5						Hoja N° 1
Vel	Distancia Total	Distancia Parcial	Dirección y Ubicación de la Referencia	Referencia	Información	Hora de Carrera
45	0,000			Intendencia Municipal de Colonia	Largada	00:00:00,00
45	0,3xx			Hacia Montevideo		00:00:xx.xx
45	0,5xx					00:00:xx.xx
45	0,9xx					00:01:xx.xx
45	1,2xx					00:01:xx.xx
45	2,0xx					00:02:xx.xx

15a Edición Gran Premio del Uruguay 2018 Etapa 5

Hoja N° 2

Vel	Distancia Total	Distancia Parcial	Dirección y Ubicación de la Referencia	Referencia	Información	Hora de Carrera
45	3,4xx					00:04:xx.xx
80	14,5xx			Ao. Riachuelo Angosto		00:12:xx.xx
80	25,4xx			Bo. Artilleros		00:21:xx.xx
80	28,4xx			Hacia Montevideo		00:23:xx.xx
80	28,7xx			Montevideo 149 Nueva Helvecia 31 Rutas del Este		00:23:xx.xx
80	0,000			Montevideo 149 Nueva Helvecia 31 Rutas del Este	Comienza Control de Odómetros	00:28:00,00












Vel	Distancia Total	Distancia Parcial	Dirección y Ubicación de la Referencia	Referencia	Información	Hora de Carrera
85	30,2xx			Hacia Montevideo		00:54:xx.xx
85	41,3xx			Peaje a 250 m		01:02:xx.xx
45	41,5xx			 Peaje \$ 90		01:02:xx.xx
75	45,3xx			Ecilda Paullier Al Este		01:05:xx.xx
45	45,6xx			Hacia Ecilda Paullier		01:06:xx.xx
45	45,7xx			Hacia Ecilda Paullier		01:06:xx.xx

15a Edición Gran Premio del Uruguay 2018 Etapa 5						Hoja N° 8	
Vel	Distancia Total	Distancia Parcial	Dirección y Ubicación de la Referencia	Referencia	Información	Hora de Carrera	
45	46,7xx			Ecilda Paullier Al Este			01:07:xx.xx
45	46,8xx			 Hacia Ecilda Paullier			01:07:xx.xx
45	47,0xx			Ingresando a Ecilda Paullier			01:07:xx.xx
45	47,1xx						01:08:xx.xx
45				Atención!! Ecilda Paullier Zona poblada y con lomadas			
45	49,1xx		 15				01:10:xx.xx

15a Edición Gran Premio del Uruguay 2018 Etapa 5						Hoja N° 8	
Vel	Distancia Total	Distancia Parcial	Dirección y Ubicación de la Referencia	Referencia	Información	Hora de Carrera	
45	46,7xx			Ecilda Paullier Al Este			01:07:xx.xx
45	46,8xx			 Hacia Ecilda Paullier			01:07:xx.xx
45	47,0xx			Ingresando a Ecilda Paullier			01:07:xx.xx
45	47,1xx						01:08:xx.xx
45				Atención!! Ecilda Paullier Zona poblada y con lomadas			
45	49,1xx		 15				01:10:xx.xx












15a Edición Gran Premio del Uruguay 2018 Etapa 5

Hoja N° 9





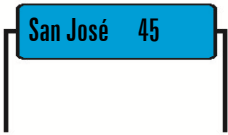




Vel	Distancia Total	Distancia Parcial	Dirección y Ubicación de la Referencia	Referencia	Información	Hora de Carrera
45	0,000		 15		Comienza PC 45	01:17:00,00
78	1,878	1,878	 17	Auxilio Gratuito		01:18:26,68
78	3,669	1,791				01:19:49,34
78	4,829	1,16	 20			01:20:42,88
78	6,868	2,039	 22			01:22:16,98
78	8,246	1,378	 23			01:23:20,58


15a Edición Gran Premio del Uruguay 2018 Etapa 5








Hoja N° 10








Vel	Distancia Total	Distancia Parcial	Dirección y Ubicación de la Referencia	Referencia	Información	Hora de Carrera
81	9,781	1,535	 25		Comienza Zona de Control	01:24:28,80
81	14,0xx		 29			01:27:xx.xx
78	18,9xx			 34		01:31:xx.xx
81	22,9xx			 38	Fin Zona de Control	01:34:xx.xx
81	23,2xx					01:34:xx.xx
81	23,4xx					01:34:xx.xx

15a Edición Gran Premio del Uruguay 2018 Etapa 5						Hoja N° 11
Vel	Distancia Total	Distancia Parcial	Dirección y Ubicación de la Referencia	Referencia	Información	Hora de Carrera
45	23,5xx			Hacia Atlántida		01:34:xx.xx
45	24,8xx					01:36:xx.xx
80	31,0xx					01:41:xx.xx
45	31,5xx			 Ancap Hacia Montevideo		01:41:xx.xx
45	32,1xx					01:42:xx.xx
45	32,8xx					01:43:xx.xx

15a Edición Gran Premio del Uruguay 2018 Etapa 5						Hoja N° 11
Vel	Distancia Total	Distancia Parcial	Dirección y Ubicación de la Referencia	Referencia	Información	Hora de Carrera
45	23,5xx			Hacia Atlántida		01:34:xx.xx
45	24,8xx					01:36:xx.xx
80	31,0xx					01:41:xx.xx
45	31,5xx			 Ancap Hacia Montevideo		01:41:xx.xx
45	32,1xx					01:42:xx.xx
45	32,8xx					01:43:xx.xx













15a Edición Gran Premio del Uruguay 2018 Etapa 5					Hoja N° 12	
Vel	Distancia Total	Distancia Parcial	Dirección y Ubicación de la Referencia	Referencia	Información	Hora de Carrera
45	32,9xx					01:43:xx.xx
45				San José de Mayo Capital del Dpto. de San José		
45	33,0xx			 Petrobras		01:43:xx.xx
45	33,8xx			 Por Luis A de Herrera		01:44:xx.xx
45	34,5xx			Por 25 de Mayo		01:45:xx.xx
45	35,0xx			Plaza de los 33 Orientales	Control Sello Rotary	01:46:xx.xx

15a Edición Gran Premio del Uruguay 2018 Etapa 5					Hoja N° 12	
Vel	Distancia Total	Distancia Parcial	Dirección y Ubicación de la Referencia	Referencia	Información	Hora de Carrera
45	32,9xx					01:43:xx.xx
45				San José de Mayo Capital del Dpto. de San José		
45	33,0xx			 Petrobras		01:43:xx.xx
45	33,8xx			 Por Luis A de Herrera		01:44:xx.xx
45	34,5xx			Por 25 de Mayo		01:45:xx.xx
45	35,0xx			Plaza de los 33 Orientales	Control Sello Rotary	01:46:xx.xx











Vel	Distancia Total	Distancia Parcial	Dirección y Ubicación de la Referencia	Referencia	Información	Hora de Carrera
45	35,8xx					01:47:xx.xx
45	35,8xx			Obelisco Por Av. Manuel Rodríguez		01:47:xx.xx
45	36,4xx			Hacia Ruta 11		01:48:xx.xx
45	36,9xx			Hacia Trinidad		01:49:xx.xx
45	39,2xx			Río San José		01:52:xx.xx
45	42,1xx		 98			01:56:xx.xx

15a Edición Gran Premio del Uruguay 2018 Etapa 5

Hoja N° 14













Vel	Distancia Total	Distancia Parcial	Dirección y Ubicación de la Referencia	Referencia	Información	Hora de Carrera
45	0,000		 98		Comienza PC 46	02:02:00,00
85	1,204	1,204	 99			02:02:50,99
85	2,577	1,373	 100			02:03:49,14
85	4,213	1,636	 102			02:04:58,43
85	6,060	1,847	 104			02:06:16,66
85	7,759	1,699				02:07:28,62

15a Edición Gran Premio del Uruguay 2018 Etapa 5					Hoja N° 15	
Vel	Distancia Total	Distancia Parcial	Dirección y Ubicación de la Referencia	Referencia	Información	Hora de Carrera
81	9,160	1,401	 107		Comienza Zona de Control	02:08:30,89
81	12,1xx		 110			02:10:xx.xx
85	13,7xx					02:11:xx.xx
85				Bajar a 60 KPH por 200 m y luego recupere No hay Controles por 1 Km		
85	16,2xx		 114			02:13:xx.xx
81	22,1xx			 120		02:17:xx.xx

15a Edición Gran Premio del Uruguay 2018 Etapa 5					Hoja N° 15	
Vel	Distancia Total	Distancia Parcial	Dirección y Ubicación de la Referencia	Referencia	Información	Hora de Carrera
81	9,160	1,401	 107		Comienza Zona de Control	02:08:30,89
81	12,1xx		 110			02:10:xx.xx
85	13,7xx					02:11:xx.xx
85				Bajar a 60 KPH por 200 m y luego recupere No hay Controles por 1 Km		
85	16,2xx		 114			02:13:xx.xx
81	22,1xx			 120		02:17:xx.xx











15a Edición Gran Premio del Uruguay 2018 Etapa 5

Hoja N° 17










Vel	Distancia Total	Distancia Parcial	Dirección y Ubicación de la Referencia	Referencia	Información	Hora de Carrera
87	3,435	1,723	 133			02:31:22,14
87	5,309	1,874	 135			02:32:39,68
87	6,779	1,47	 136			02:33:40,51
87	9,044	2,265	 139			02:35:14,23
85	10,388	1,344	 140		Comienza Zona de Control	02:36:11,15
85	15,4xx		 145			02:39:xx.xx






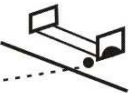





15a Edición Gran Premio del Uruguay 2018 Etapa 5 Hoja N° 18



Hoja N° 18

Vel	Distancia Total	Distancia Parcial	Dirección y Ubicación de la Referencia	Referencia	Información	Hora de Carrera
87	18,0xx			 148		02:41:xx.xx
87	19,3xx			1300 m después de la referencia anterior	Cambie la Velocidad a 85 KPH	02:42:xx.xx
85	22,4xx		 152			02:44:xx.xx
81	24,2xx			Medido por Carril central		02:45:xx.xx
81	26,1xx		 156			02:47:xx.xx
85	32,0xx			 162	Fin Zona de Control	02:51:xx.xx

15a Edición Gran Premio del Uruguay 2018 Etapa 5					Hoja N° 19	
Vel	Distancia Total	Distancia Parcial	Dirección y Ubicación de la Referencia	Referencia	Información	Hora de Carrera
85	36,0xx			 166		02:54:xx.xx
45				Atención!! proxima referencia		
45	36,2xx		 166			02:54:xx.xx
45	36,5xx			 Por balasto		02:55:xx.xx
45	37,3xx					02:56:xx.xx
45	37,6xx					02:56:xx.xx

15a Edición Gran Premio del Uruguay 2018 Etapa 5					Hoja N° 19	
Vel	Distancia Total	Distancia Parcial	Dirección y Ubicación de la Referencia	Referencia	Información	Hora de Carrera
85	36,0xx			 166		02:54:xx.xx
45				Atención!! proxima referencia		
45	36,2xx		 166			02:54:xx.xx
45	36,5xx			 Por balasto		02:55:xx.xx
45	37,3xx					02:56:xx.xx
45	37,6xx					02:56:xx.xx

Vel	Distancia Total	Distancia Parcial	Dirección y Ubicación de la Referencia	Referencia	Información	Hora de Carrera
45	0,000				Comienza Control de Odómetros	03:01:00,00
61	0,635	0,635				03:01:37,48
61	1,604	0,969				03:02:34,66
61	2,772	1,168				03:03:43,59
61	4,362	1,59			Fin Control de Odómetros	03:05:17,43
61	4,5xx					03:05:xx.xx

Vel	Distancia Total	Distancia Parcial	Dirección y Ubicación de la Referencia	Referencia	Información	Hora de Carrera
61	4,7xx					03:05:xx.xx

PC 48 A Ruta 23



**PC de balasto uso obligatorio
de Casco de Seguridad**










Velocidad

Hora de Carrera

61



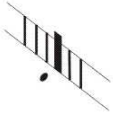





03:12:00

15a Edición Gran Premio del Uruguay 2018 Etapa 5					Hoja N° 23	
Vel	Distancia Total	Distancia Parcial	Dirección y Ubicación de la Referencia	Referencia	Información	Hora de Carrera
61	0,000				Comienza PC 48	03:12:00,00
61	0,8xx					03:12:xx.xx
61	1,0xx					03:12:xx.xx
61	1,231	1,231				03:13:12,65
61	2,1xx					03:14:xx.xx
61	2,436	1,205				03:14:23,76








15a Edición Gran Premio del Uruguay 2018 Etapa 5					Hoja N° 23	
Vel	Distancia Total	Distancia Parcial	Dirección y Ubicación de la Referencia	Referencia	Información	Hora de Carrera
61	0,000				Comienza PC 48	03:12:00,00
61	0,8xx					03:12:xx.xx
61	1,0xx					03:12:xx.xx
61	1,231	1,231				03:13:12,65
61	2,1xx					03:14:xx.xx
61	2,436	1,205				03:14:23,76

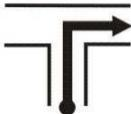
15a Edicion Gran Premio del Uruguay 2018 Etapa 5

Hoja N° 24

Vel	Distancia Total	Distancia Parcial	Dirección y Ubicación de la Referencia	Referencia	Información	Hora de Carrera
61	3,0xx					03:14:xx.xx
61	3,674	1,238				03:15:36,83
61	3,9xx					03:15:xx.xx
61	4,4xx					03:16:xx.xx
61	4,8xx					03:16:xx.xx
61	5,018	1,344				03:16:56,14

15a Edición Gran Premio del Uruguay 2018 Etapa 5					Hoja N° 26	
Vel	Distancia Total	Distancia Parcial	Dirección y Ubicación de la Referencia	Referencia	Información	Hora de Carrera
61	8,6xx					03:20:xx.xx
61	10,5xx					03:22:xx.xx
61	11,2xx					03:23:xx.xx
61	12,8xx				Fin Zona de Control	03:24:xx.xx
61	13,1xx			 Por Ruta 23		03:24:xx.xx
61				Ruta en Construcción		

15a Edición Gran Premio del Uruguay 2018 Etapa 5					Hoja N° 26	
Vel	Distancia Total	Distancia Parcial	Dirección y Ubicación de la Referencia	Referencia	Información	Hora de Carrera
61	8,6xx					03:20:xx.xx
61	10,5xx					03:22:xx.xx
61	11,2xx					03:23:xx.xx
61	12,8xx				Fin Zona de Control	03:24:xx.xx
61	13,1xx			 Por Ruta 23		03:24:xx.xx
61				Ruta en Construcción		






15a Edición Gran Premio del Uruguay 2018 Etapa 5					Hoja N° 27	
Vel	Distancia Total	Distancia Parcial	Dirección y Ubicación de la Referencia	Referencia	Información	Hora de Carrera
61	24,3xx			Hacia Trinidad		03:35:xx.xx
61	27,5xx					03:39:xx.xx
45	28,1xx			Sociedad Criolla Dr. Tabaré Regules		03:39:xx.xx
45				Neutralización de 1 Hora Almuerzo		
45	0,000			 Ruta 3		04:40:00,00
45	0,5xx			Mastil		04:40:xx.xx










15a Edición Gran Premio del Uruguay 2018 Etapa 5 Hoja N° 28


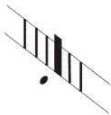
15a Edición Gran Premio del Uruguay 2018 Etapa 5 Hoja N° 28

[illegible]

15a Edición Gran Premio del Uruguay 2018 Etapa 5						Hoja N° 29
Vel	Distancia Total	Distancia Parcial	Dirección y Ubicación de la Referencia	Referencia	Información	Hora de Carrera
45	3,1xx			Hacia Young Paysandú		04:44:xx.xx
45	3,3xx			 Ancap		04:44:xx.xx
45				Reabastecimiento Neutralización de 15 Minutos		
45				Salir hacia Ruta 3 en dirección al norte hacia Young Paysandú		
45	3,401			Salir hacia Young Paysandú		05:01:00,00
45	3,6xx					05:01:xx.xx

15a Edición Gran Premio del Uruguay 2018 Etapa 5						Hoja N° 29
Vel	Distancia Total	Distancia Parcial	Dirección y Ubicación de la Referencia	Referencia	Información	Hora de Carrera
45	3,1xx			Hacia Young Paysandú		04:44:xx.xx
45	3,3xx			 Ancap		04:44:xx.xx
45				Reabastecimiento Neutralización de 15 Minutos		
45				Salir hacia Ruta 3 en dirección al norte hacia Young Paysandú		
45	3,401			Salir hacia Young Paysandú		05:01:00,00
45	3,6xx					05:01:xx.xx

Vel	Distancia Total	Distancia Parcial	Dirección y Ubicación de la Referencia	Referencia	Información	Hora de Carrera
45	5,4xx					05:03:xx.xx
85	9,8xx					05:06:xx.xx
85				Bajar a 45 KPH para pasar empalme con Ruta 14 luego recupere		
85	10,4xx					05:07:xx.xx
85	19,4xx		 207			05:13:xx.xx
45	19,6xx			 Por balasto		05:13:xx.xx

Vel	Distancia Total	Distancia Parcial	Dirección y Ubicación de la Referencia	Referencia	Información	Hora de Carrera
45	20,2xx					05:14:xx.xx

PC 49 Atahona



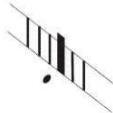
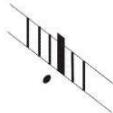

**PC de balasto uso obligatorio
de Casco de Seguridad**


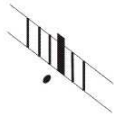

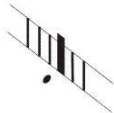





Velocidad


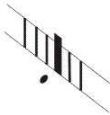







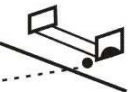
Hora de Carrera

57







05:18:00







15a Edición Gran Premio del Uruguay 2018 Etapa 5					Hoja N° 33	
Vel	Distancia Total	Distancia Parcial	Dirección y Ubicación de la Referencia	Referencia	Información	Hora de Carrera
45	0,000				Comienza PC 49	05:18:00,00
57	1,024	1,024				05:19:04,67
57	1,7xx			Buen estado		05:19:xx.xx
57	2,0xx					05:20:xx.xx
57	2,610	1,586				05:20:44,84
57	4,1xx					05:22:xx.xx












15a Edición Gran Premio del Uruguay 2018 Etapa 5					Hoja N° 33	
Vel	Distancia Total	Distancia Parcial	Dirección y Ubicación de la Referencia	Referencia	Información	Hora de Carrera
45	0,000				Comienza PC 49	05:18:00,00
57	1,024	1,024				05:19:04,67
57	1,7xx			Buen estado		05:19:xx.xx
57	2,0xx					05:20:xx.xx
57	2,610	1,586				05:20:44,84
57	4,1xx					05:22:xx.xx












Vel	Distancia Total	Distancia Parcial	Dirección y Ubicación de la Referencia	Referencia	Información	Hora de Carrera
57	4,424	1,814				05:22:39,41
57	5,4xx					05:23:xx.xx
57	5,853	1,429				05:24:09,66
61	7,320	1,467				05:25:36,24
61	8,6xx					05:26:xx.xx
61	9,161	1,841			Comienza Zona de Control	05:27:24,89

15a Edición Gran Premio del Uruguay 2018 Etapa 5						Hoja N° 35
Vel	Distancia Total	Distancia Parcial	Dirección y Ubicación de la Referencia	Referencia	Información	Hora de Carrera
61				Precaución!! Puente sin baranda bajar velocidad		
61	9,9xx					05:28:xx.xx
61	11,9xx					05:30:xx.xx
61	14,8xx					05:32:xx.xx
61	15,6xx					05:33:xx.xx
61	16,2xx					05:34:xx.xx

15a Edición Gran Premio del Uruguay 2018 Etapa 5						Hoja N° 35
Vel	Distancia Total	Distancia Parcial	Dirección y Ubicación de la Referencia	Referencia	Información	Hora de Carrera
61				Precaución!! Puente sin baranda bajar velocidad		
61	9,9xx					05:28:xx.xx
61	11,9xx					05:30:xx.xx
61	14,8xx					05:32:xx.xx
61	15,6xx					05:33:xx.xx
61	16,2xx					05:34:xx.xx

Vel	Distancia Total	Distancia Parcial	Dirección y Ubicación de la Referencia	Referencia	Información	Hora de Carrera
61	16,9xx					05:35:xx.xx
61	17,6xx					05:35:xx.xx
61	18,3xx					05:36:xx.xx
61	18,xxx			Cambie la Velocidad A 57 KPH	A LA HORA	05:36:41,00
57	18,6xx			A 200 m Curva Peligrosa		05:36:xx.xx
57	18,8xx			 Por balasto		05:37:xx.xx

Vel	Distancia Total	Distancia Parcial	Dirección y Ubicación de la Referencia	Referencia	Información	Hora de Carrera
57	20,4xx					05:38:xx.xx
57	20,4xx			 50 m después		05:38:xx.xx
57	21,5xx			Buen estado		05:39:xx.xx
57	21,8xx					05:40:xx.xx
57	22,4xx				Fin Zona de Control	05:40:xx.xx
57	23,4xx			 Ruta 14		05:41:xx.xx







Vel	Distancia Total	Distancia Parcial	Dirección y Ubicación de la Referencia	Referencia	Información	Hora de Carrera
57	25,0xx		 140			05:43:xx.xx
57	0,000		 140		Comienza PC 50	05:47:00,00
81	1,214	1,214		 142		05:47:53,96
81	3,221	2,007		 144		05:49:23,16
81	4,7xx			Ao. Porongos		05:50:xx.xx
81	5,226	2,005		 146		05:50:52,27

15a Edición Gran Premio del Uruguay 2018 Etapa 5					Hoja N° 39	
Vel	Distancia Total	Distancia Parcial	Dirección y Ubicación de la Referencia	Referencia	Información	Hora de Carrera
81	7,192	1,966	 148			05:52:19,64
81	8,758	1,566				05:53:29,24
78	10,068	1,31	 151		Comienza Zona de Control	05:54:29,70
78	12,5xx		 153			05:56:xx.xx
81	19,xxx			Cambie la Velocidad A 78 KPH	A LA HORA	06:01:36,00
78	26,7xx					06:07:xx.xx













15a Edición Gran Premio del Uruguay 2018 Etapa 5						Hoja N° 41	
Vel	Distancia Total	Distancia Parcial	Dirección y Ubicación de la Referencia	Referencia	Información	Hora de Carrera	
60	34,7xx					06:13:xx.xx	
45	35,4xx					06:14:xx.xx	
45				Durazno Capital del Dpto. de Durazno			
45	35,6xx					06:14:xx.xx	
45	35,6xx			20 m después Ciudad de Gernica		06:14:xx.xx	
45	35,8xx			Hacia Terminal Ruta 5		06:15:xx.xx	

15a Edición Gran Premio del Uruguay 2018 Etapa 5						Hoja N° 41	
Vel	Distancia Total	Distancia Parcial	Dirección y Ubicación de la Referencia	Referencia	Información	Hora de Carrera	
60	34,7xx					06:13:xx.xx	
45	35,4xx					06:14:xx.xx	
45				Durazno Capital del Dpto. de Durazno			
45	35,6xx					06:14:xx.xx	
45	35,6xx			20 m después Ciudad de Gernica		06:14:xx.xx	
45	35,8xx			Hacia Terminal Ruta 5		06:15:xx.xx	

15a Edición Gran Premio del Uruguay 2018 Etapa 5						Hoja N° 42
Vel	Distancia Total	Distancia Parcial	Dirección y Ubicación de la Referencia	Referencia	Información	Hora de Carrera
45	35,8xx			Hacia Fuente		06:15:xx.xx
45	35,9xx			Fuente		06:15:xx.xx
45	35,9xx			Por Brig. Gral. Manuel Oribe		06:15:xx.xx
45	36,8xx			Plaza Por Batlle y Ordóñez		06:16:xx.xx
45	36,8xx			Plaza Independencia	Control Sello Rotary	06:16:xx.xx
45	36,9xx			Por Eusebio Piriz		06:16:xx.xx













15a Edición Gran Premio del Uruguay 2018 Etapa 5						Hoja N° 42
Vel	Distancia Total	Distancia Parcial	Dirección y Ubicación de la Referencia	Referencia	Información	Hora de Carrera
45	35,8xx			Hacia Fuente		06:15:xx.xx
45	35,9xx			Fuente		06:15:xx.xx
45	35,9xx			Por Brig. Gral. Manuel Oribe		06:15:xx.xx
45	36,8xx			Plaza Por Batlle y Ordóñez		06:16:xx.xx
45	36,8xx			Plaza Independencia	Control Sello Rotary	06:16:xx.xx
45	36,9xx			Por Eusebio Piriz		06:16:xx.xx

15a Edición Gran Premio del Uruguay 2018 Etapa 5					Hoja N° 43	
Vel	Distancia Total	Distancia Parcial	Dirección y Ubicación de la Referencia	Referencia	Información	Hora de Carrera
45	37,1xx			Por Luis Morquio		06:16:xx.xx
45	37,4xx			 Por Ruta 5		06:17:xx.xx
45	37,8xx					06:17:xx.xx
45	38,1xx					06:18:xx.xx
45	38,8xx			Hacia Montevideo		06:19:xx.xx
45	41,3xx					06:22:xx.xx

Vel	Distancia Total	Distancia Parcial	Dirección y Ubicación de la Referencia	Referencia	Información	Hora de Carrera
70	46,6xx			 175		06:27:xx.xx
70	0,000			 175	Comienza PC 51	06:33:00,00
85	1,857	1,857	 173			06:34:18,65
85	3,383	1,526	 172			06:35:23,28
85	5,434	2,051	 170			06:36:50,15
85	7,237	1,803	 168			06:38:06,51











15a Edición Gran Premio del Uruguay 2018 Etapa 5













Hoja N° 45

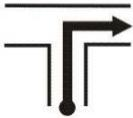
Vel	Distancia Total	Distancia Parcial	Dirección y Ubicación de la Referencia	Referencia	Información	Hora de Carrera
85	8,879	1,642	 166			06:39:16,05
81	11,079	2,2	 164		Comienza Zona de Control	06:40:53,83
81	14,1xx		 161			06:43:xx.xx
85	20,2xx			 155		06:47:xx.xx
81	22,3xx		 153	 Puntas de Maciel	Fin Zona de Control	06:49:xx.xx
81	31,6xx			 60		06:55:xx.xx


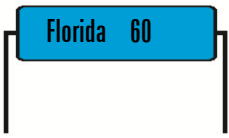




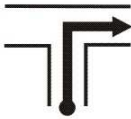
15a Edición Gran Premio del Uruguay 2018 Etapa 5 Hoja N° 46

15a Edición Gran Premio del Uruguay 2018 Etapa 5 Hoja N° 46







Vel	Distancia Total	Distancia Parcial	Dirección y Ubicación de la Referencia	Referencia	Información	Hora de Carrera
45	31,7xx					06:56:xx.xx
45	31,8xx			 Hacia Sarandi Grande		06:56:xx.xx
45	34,2xx					06:59:xx.xx
45	34,2xx			 Ancap	Control Sello Rotary	06:59:xx.xx
45	35,6xx			Por Asfalto		07:01:xx.xx
45	35,6xx			 Ruta5		07:01:xx.xx








Vel	Distancia Total	Distancia Parcial	Dirección y Ubicación de la Referencia	Referencia	Información	Hora de Carrera
45	37,7xx					07:04:xx.xx
70	38,3xx					07:04:xx.xx
70	0,000				Comienza PC 52	07:08:00,00
81	1,257	1,257	 136			07:08:55,87
81	3,538	2,281	 134			07:10:37,24
81	5,436	1,898	 132			07:12:01,60

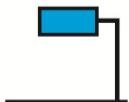
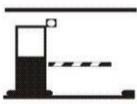
15a Edición Gran Premio del Uruguay 2018 Etapa 5					Hoja N° 49	
Vel	Distancia Total	Distancia Parcial	Dirección y Ubicación de la Referencia	Referencia	Información	Hora de Carrera
81	38,1xx					07:36:xx.xx
45	39,3xx			 Ingreso a Petrobras		07:37:xx.xx
45	39,4xx			 Petrobras	Control Horario N° 7	07:39:00,00
45				Detención obligatoria para retiro de transponders		
45				Reabastecimiento opcional, después del retiro del transponder		
45	39,500			Hacia Florida		07:52:00,00





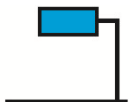





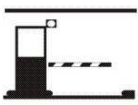
15a Edición Gran Premio del Uruguay 2018 Etapa 5					Hoja N° 49	
Vel	Distancia Total	Distancia Parcial	Dirección y Ubicación de la Referencia	Referencia	Información	Hora de Carrera
81	38,1xx					07:36:xx.xx
45	39,3xx			 Ingreso a Petrobras		07:37:xx.xx
45	39,4xx			 Petrobras	Control Horario N° 7	07:39:00,00
45				Detención obligatoria para retiro de transponders		
45				Reabastecimiento opcional, después del retiro del transponder		
45	39,500			Hacia Florida		07:52:00,00

15a Edición Gran Premio del Uruguay 2018 Etapa 5						Hoja N° 50
Vel	Distancia Total	Distancia Parcial	Dirección y Ubicación de la Referencia	Referencia	Información	Hora de Carrera
45				Florida Capital del Dpto. de Florida		
45	39,8xx					07:52:xx.xx
45	39,9xx					07:52:xx.xx
45	40,1xx			Por Pocho Fernandez		07:52:xx.xx
45	40,3xx			 Esso Por A. Saravia		07:53:xx.xx
45	41,1xx					07:54:xx.xx

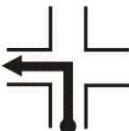
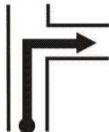

15a Edición Gran Premio del Uruguay 2018 Etapa 5						Hoja N° 50
Vel	Distancia Total	Distancia Parcial	Dirección y Ubicación de la Referencia	Referencia	Información	Hora de Carrera
45				Florida Capital del Dpto. de Florida		
45	39,8xx					07:52:xx.xx
45	39,9xx					07:52:xx.xx
45	40,1xx			Por Pocho Fernandez		07:52:xx.xx
45	40,3xx			 Esso Por A. Saravia		07:53:xx.xx
45	41,1xx					07:54:xx.xx

Vel	Distancia Total	Distancia Parcial	Dirección y Ubicación de la Referencia	Referencia	Información	Hora de Carrera
45	41,7xx					07:54:xx.xx
45	41,9xx			Por Av. Zelmar Michellini		07:55:xx.xx
45	42,0xx				Control Sello Rotary	07:55:xx.xx
45	42,1xx					07:55:xx.xx
45	42,6xx			Hacia Montevideo		07:56:xx.xx
45	43,4xx					07:57:xx.xx

15a Edición Gran Premio del Uruguay 2018 Etapa 5						Hoja N° 52
Vel	Distancia Total	Distancia Parcial	Dirección y Ubicación de la Referencia	Referencia	Información	Hora de Carrera
65	44,8xx					07:58:xx.xx
65	47,2xx		 91			08:00:xx.xx
85	63,2xx			 Mendoza		08:12:xx.xx
60	64,3xx					08:13:xx.xx
85	70,0xx					08:17:xx.xx
60	70,7xx			 Peaje \$ 90		08:17:xx.xx

15a Edición Gran Premio del Uruguay 2018 Etapa 5						Hoja N° 52
Vel	Distancia Total	Distancia Parcial	Dirección y Ubicación de la Referencia	Referencia	Información	Hora de Carrera
65	44,8xx					07:58:xx.xx
65	47,2xx		 91			08:00:xx.xx
85	63,2xx			 Mendoza		08:12:xx.xx
60	64,3xx					08:13:xx.xx
85	70,0xx					08:17:xx.xx
60	70,7xx			 Peaje \$ 90		08:17:xx.xx









15a Edición Gran Premio del Uruguay 2018 Etapa 5					Hoja N° 53	
Vel	Distancia Total	Distancia Parcial	Dirección y Ubicación de la Referencia	Referencia	Información	Hora de Carrera
60	71,3xx		 67			08:18:xx.xx
85	73,4xx			Río Santa Lucía Paso Pache		08:19:xx.xx
85	88,8xx					08:30:xx.xx
60				Canelones Capital del Dpto. de Canelones		
60	91,8xx					08:33:xx.xx
45	92,5xx			Hacia Canelones		08:34:xx.xx


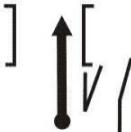
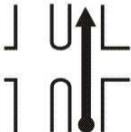
15a Edición Gran Premio del Uruguay 2018 Etapa 5					Hoja N° 54	
Vel	Distancia Total	Distancia Parcial	Dirección y Ubicación de la Referencia	Referencia	Información	Hora de Carrera
45	92,7xx					08:34:xx.xx
45	92,9xx					08:35:xx.xx
45	92,9xx			 Esso Por Martínez Monegal		08:35:xx.xx
45	93,1xx			Por Tomás Berreta Hacia Centro		08:35:xx.xx
45	93,7xx			Plaza 18 de Julio	Control Sello Rotary	08:36:xx.xx
45	93,7xx			Por J. Batlle y Ordóñez		08:36:xx.xx






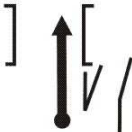
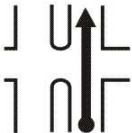

Hoja N° 54


15a Edición Gran Premio del Uruguay 2018 Etapa 5






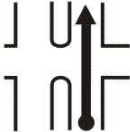





Hoja N° 55


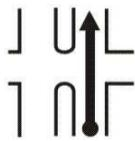
Vel	Distancia Total	Distancia Parcial	Dirección y Ubicación de la Referencia	Referencia	Información	Hora de Carrera
45	93,8xx			Por José E. Rodó		08:36:xx.xx
45	94,4xx			Hacia Atlántida por Martínez Monegal		08:37:xx.xx
45	94,4xx			 Esso Hacia Ruta 11		08:37:xx.xx
45	94,5xx					08:37:xx.xx
45	94,7xx			Hacia Montevideo Por Ruta 5		08:37:xx.xx
45	95,0xx					08:38:xx.xx

15a Edición Gran Premio del Uruguay 2018 Etapa 5						Hoja N° 56
Vel	Distancia Total	Distancia Parcial	Dirección y Ubicación de la Referencia	Referencia	Información	Hora de Carrera
85	97,2xx					08:39:xx.xx
85	104,1xx			 Ancap		08:44:xx.xx
85	108,3xx					08:47:xx.xx
85				Bajar a 60 KPH para pasar Cruce Peatonal		
85	117,0xx			Sobre Puente		08:53:xx.xx
85	123,8xx			 Cruza Perimetral		08:58:xx.xx

15a Edición Gran Premio del Uruguay 2018 Etapa 5						Hoja N° 56
Vel	Distancia Total	Distancia Parcial	Dirección y Ubicación de la Referencia	Referencia	Información	Hora de Carrera
85	97,2xx					08:39:xx.xx
85	104,1xx			 Ancap		08:44:xx.xx
85	108,3xx					08:47:xx.xx
85				Bajar a 60 KPH para pasar Cruce Peatonal		
85	117,0xx			Sobre Puente		08:53:xx.xx
85	123,8xx			 Cruza Perimetral		08:58:xx.xx

15a Edición Gran Premio del Uruguay 2018 Etapa 5						Hoja N° 57
Vel	Distancia Total	Distancia Parcial	Dirección y Ubicación de la Referencia	Referencia	Información	Hora de Carrera
85	129,8xx					09:02:xx.xx
85	129,8xx			Hacia Centro		09:02:xx.xx
85	134,7xx					09:06:xx.xx
60	134,8xx					09:06:xx.xx
60	134,9xx					09:06:xx.xx
80	138,8xx					09:09:xx.xx

15a Edición Gran Premio del Uruguay 2018 Etapa 5						Hoja N° 57
Vel	Distancia Total	Distancia Parcial	Dirección y Ubicación de la Referencia	Referencia	Información	Hora de Carrera
85	129,8xx					09:02:xx.xx
85	129,8xx			Hacia Centro		09:02:xx.xx
85	134,7xx					09:06:xx.xx
60	134,8xx					09:06:xx.xx
60	134,9xx					09:06:xx.xx
80	138,8xx					09:09:xx.xx


15a Edición Gran Premio del Uruguay 2018 Etapa 5					Hoja N° 58	
Vel	Distancia Total	Distancia Parcial	Dirección y Ubicación de la Referencia	Referencia	Información	Hora de Carrera
60				Atención próxima referencia colocarse sobre la izquierda para tomar empalme		
60	138,9xx			Por Bvar. Artigas		09:09:xx.xx
60	139,8xx			 Cruzar Uruguayana		09:10:xx.xx
45				Cruzar varios semáforos		
45	142,6xx			 Cruza Av. Gral Flores		09:14:xx.xx
45	143,3xx			Al Este Hacia doble vía Av. JP Varela		09:14:xx.xx

15a Edición Gran Premio del Uruguay 2018 Etapa 5					Hoja N° 59	
Vel	Distancia Total	Distancia Parcial	Dirección y Ubicación de la Referencia	Referencia	Información	Hora de Carrera
45	143,8xx			 Por Bv. Batlle y Ordoñez		09:15:xx.xx
45				Cruzar varios semáforos		
45	148,6xx			 Cruza Av Rivera		09:21:xx.xx
45	148,8xx			Por Av. Ing. Juana Pereyra		09:22:xx.xx
45	149,1xx			Ingresa a Rambla		09:22:xx.xx
45	150,9xx			 Por Luis A. de Herrera		09:25:xx.xx






15a Edición Gran Premio del Uruguay 2018 Etapa 5					Hoja N° 59	
Vel	Distancia Total	Distancia Parcial	Dirección y Ubicación de la Referencia	Referencia	Información	Hora de Carrera
45	143,8xx			 Por Bv. Batlle y Ordoñez		09:15:xx.xx
45				Cruzar varios semáforos		
45	148,6xx			 Cruza Av Rivera		09:21:xx.xx
45	148,8xx			Por Av. Ing. Juana Pereyra		09:22:xx.xx
45	149,1xx			Ingresa a Rambla		09:22:xx.xx
45	150,9xx			 Por Luis A. de Herrera		09:25:xx.xx

15a Edición Gran Premio del Uruguay 2018 Etapa 5






Hoja N° 60

Vel	Distancia Total	Distancia Parcial	Dirección y Ubicación de la Referencia	Referencia	Información	Hora de Carrera
45	150,9xx			 50 m después		09:25:xx.xx
45	151,0xx			 Cruza Rambla Armenia		09:25:xx.xx
45	151,1xx			Por Rambla Charles de Gaulle		09:25:xx.xx
45	151,2xx			100 m después Ingresa a Estacionamiento	Control Horario N° 8	09:25:00,00
45				Estacione según indicaciones		
45				Recuerde que es un Control Horario y debe hacerse firmar el Carné		

15a Edición Gran Premio del Uruguay 2018 Etapa 5						Hoja N° 61
Vel	Distancia Total	Distancia Parcial	Dirección y Ubicación de la Referencia	Referencia	Información	Hora de Carrera
45				Aguarde instrucciones para dirigirse a la Rampa final		
45	0,000			Salir de Estacionamiento hacia Rampa		00:00:00,00
45	0,1xx			Por Luis A. de Herrera		00:00:xx.xx
45	0,3xx			 Por Rambla Armenia		00:00:xx.xx
45	2,0xx			Rampa Final Plaza Gomenzoro		00:02:xx.xx
45				Final de la Competencia		

15a Edición Gran Premio del Uruguay 2018 Etapa 5						Hoja N° 61
Vel	Distancia Total	Distancia Parcial	Dirección y Ubicación de la Referencia	Referencia	Información	Hora de Carrera
45				Aguarde instrucciones para dirigirse a la Rampa final		
45	0,000			Salir de Estacionamiento hacia Rampa		00:00:00,00
45	0,1xx			Por Luis A. de Herrera		00:00:xx.xx
45	0,3xx			 Por Rambla Armenia		00:00:xx.xx
45	2,0xx			Rampa Final Plaza Gomenzoro		00:02:xx.xx
45				Final de la Competencia		

Etapa 5 Alternativo 1 GPU 2018					Hoja N° 1	
Vel	Distancia Total	Distancia Parcial	Dirección y Ubicación de la Referencia	Referencia	Información	Hora de Carrera
80				Sustituye Hoja 19 Renglón 4		
80	36,500					02:55:00,00
80	37,4xx			Ao. Porongos		02:55:xx.xx
80	47,6xx			Ao. Sarandí		03:03:xx.xx
80	50,1xx					03:05:xx.xx
80	55,1xx			Hacia Trinidad		03:08:xx.xx

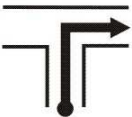




Etapa 5 Alternativo 1 GPU 2018					Hoja N° 1	
Vel	Distancia Total	Distancia Parcial	Dirección y Ubicación de la Referencia	Referencia	Información	Hora de Carrera
80				Sustituye Hoja 19 Renglón 4		
80	36,500					02:55:00,00
80	37,4xx			Ao. Porongos		02:55:xx.xx
80	47,6xx			Ao. Sarandí		03:03:xx.xx
80	50,1xx					03:05:xx.xx
80	55,1xx			Hacia Trinidad		03:08:xx.xx


Vel	Distancia Total	Distancia Parcial	Dirección y Ubicación de la Referencia	Referencia	Información	Hora de Carrera
80				Continúa en Hoja 27 Renglón 2 del Libro original		

--	--	--	--	--	--	--

Etapa 5 Alternativo 2 GPU 2018

Hoja N° 1

Vel	Distancia Total	Distancia Parcial	Dirección y Ubicación de la Referencia	Referencia	Información	Hora de Carrera
45				Sustituye Hoja 29 Renglón 5		
45	3,400			Al salir de Servicentro por Ines Duran		05:01:00,00
45	3,5xx			Seguir por Ines Duran		05:01:xx.xx
45	4,5xx			R 14 Durazno R 3 Al Este		05:02:xx.xx
45	4,7xx			Por Gral. Flores Hacia Durazno		05:02:xx.xx
45	5,3xx					05:03:xx.xx

Vel	Distancia Total	Distancia Parcial	Dirección y Ubicación de la Referencia	Referencia	Información	Hora de Carrera
45	5,6xx			Hacia Durazno		05:03:xx.xx
45	7,5xx					05:06:xx.xx
45				Continúa en Hoja 38 Renglón 2 del Libro original		